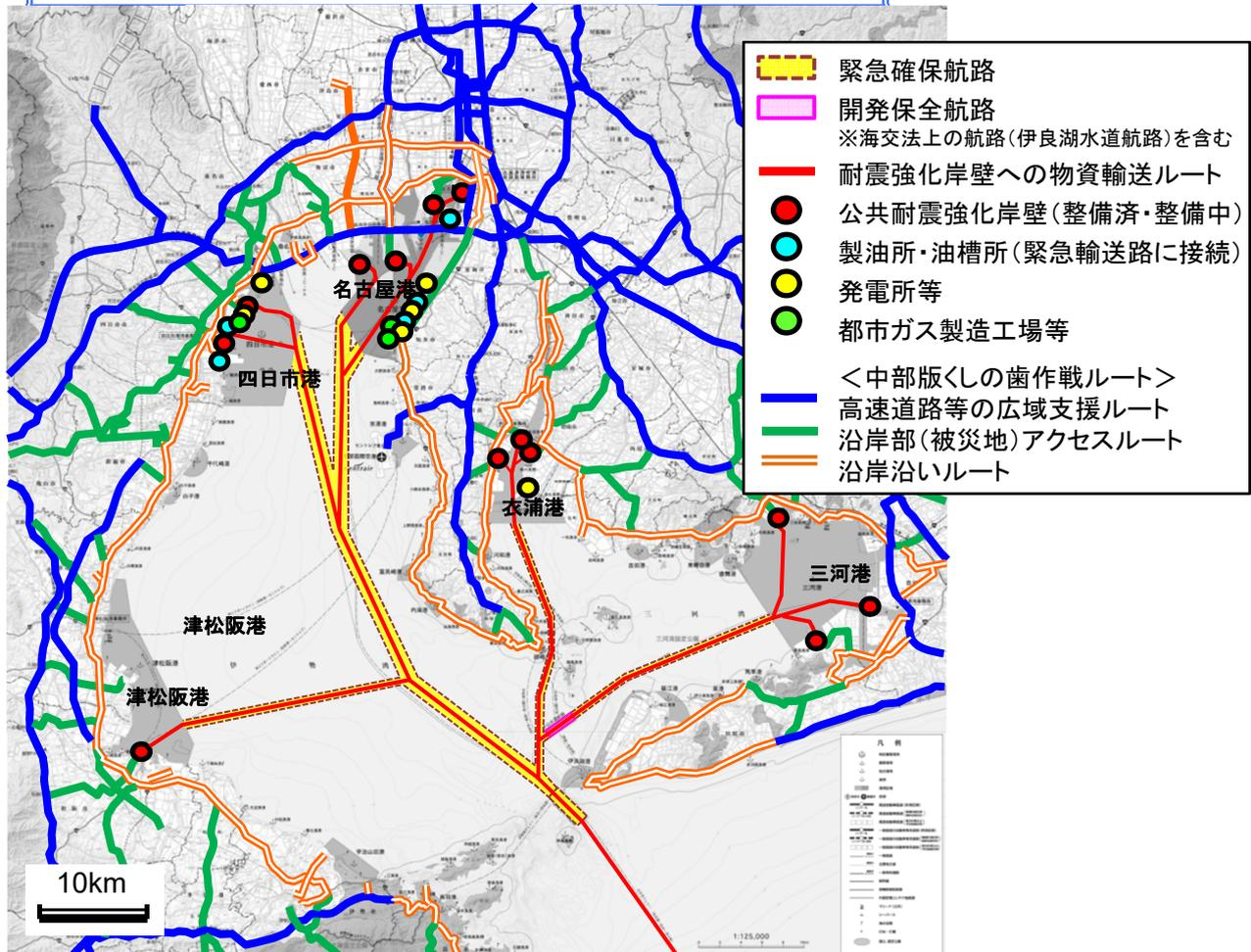


伊勢湾港湾機能継続計画(伊勢湾BCP)

～緊急確保航路等航路啓開計画～

伊勢湾における海上からの緊急物資輸送ルート



■ 緊急確保航路とは

東日本大震災の教訓を踏まえ、港湾法が改正(平成25年6月)され、一般水域のうち災害が発生した際に、障害物により船舶の交通が困難となる恐れのある水域について、同法改正を踏まえ緊急確保航路として政令指定(平成26年1月)された。

■ 『くまで』作戦とは

緊急物送ルートのうち、海上輸送部分を“くまでの柄”の部分、耐震強化岸壁から背後被災地へ向けての陸上輸送部分を“くまでのかぎ爪”の部分に見立てるとともに、海上に流出したガレキを掻き集めて航路啓開する意味合いを込めて『くまで』作戦と命名。



伊勢湾『くまで』作戦



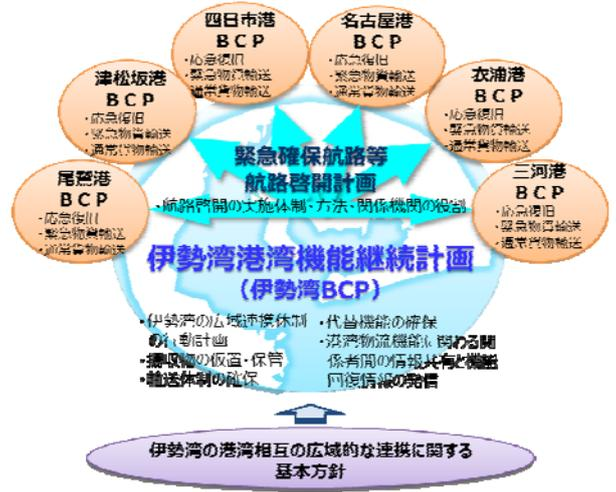
令和3年6月
国土交通省 中部地方整備局

1 伊勢湾BCPの考え方

■伊勢湾BCPの目的

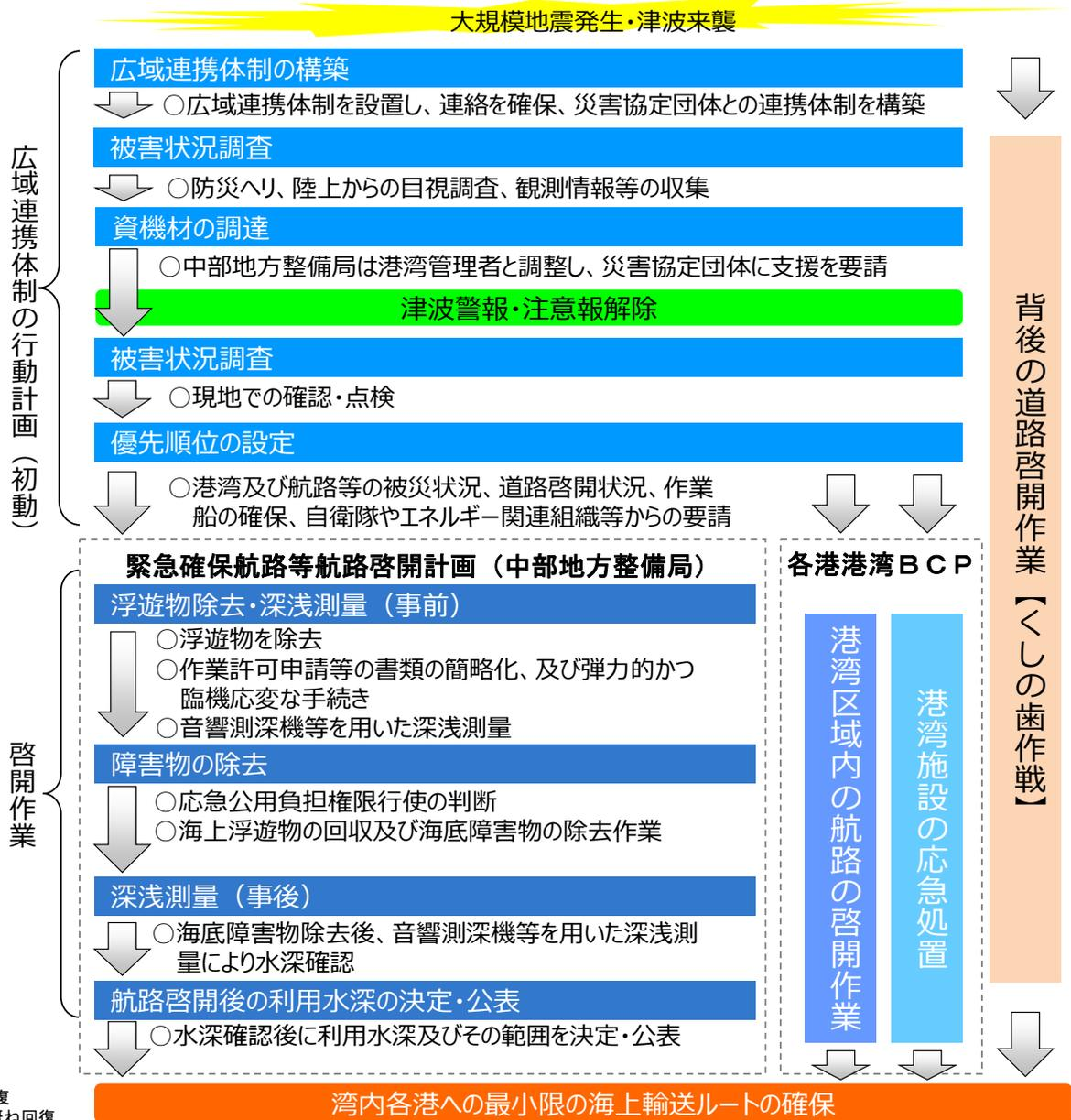
○南海トラフ地震等の大規模・広域災害に対して、伊勢湾内の広域連携※により緊急物資輸送や港湾物流機能の早期回復を実現することを目的として、伊勢湾港湾機能継続計画（伊勢湾BCP）を策定。

※広域連携とは、応急復旧に向けた航路啓開の優先順位、資機材の調達、機能回復情報の発信など、港湾相互の広域的な連携を図るもの



2 緊急物資輸送ルート確保の手順

○耐震強化岸壁をはじめ、使用可能な公共岸壁までの緊急確保航路の啓開及び港湾内の啓開を行い、緊急物資輸送ルートを確認する。



携帯電話 概ね回復
電気、固定電話 概ね回復

水道、1ヶ月後 概ね回復

湾内各港への最小限の海上輸送ルートの確保

緊急物資輸送ルートの拡充

4 緊急確保航路等航路啓開計画

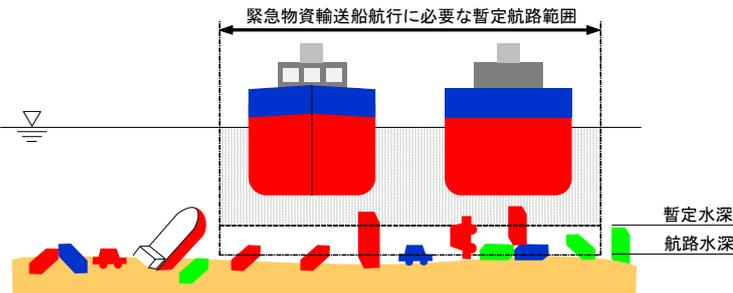
○大規模時災害時に緊急確保航路・開発保全航路の啓開を迅速に実施するため、広域連携による航路啓開の具体的な実施体制や手順を定めた。

■ 航路啓開範囲(緊急物資)

○暫定水深、暫定航路幅の考え方

緊急確保航路等における暫定水深と暫定航路幅は、緊急物資輸送を担うことが想定される船舶を参考に、以下のとおりとする。

暫定水深	9.0m	海上自衛艦「とわだ型」
暫定航路幅	200m (1L)	海上自衛艦「ひゅうが型」



■ 航路啓開の実施



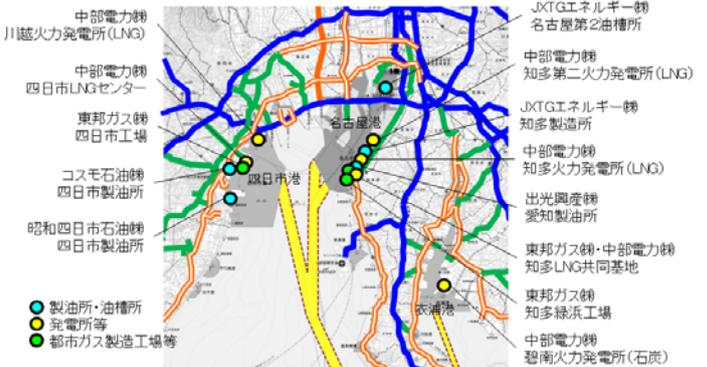
浮遊物の囲い込み



浮遊物・障害物除去作業

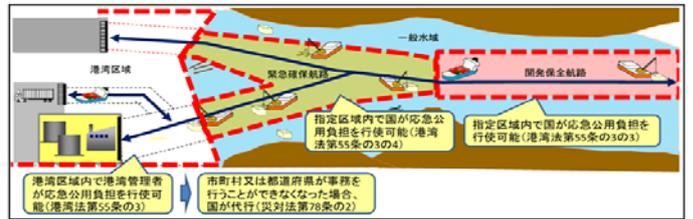
■ 航路啓開範囲(石油・石炭・LNG)

	品目	発災直後の受入れ・出荷に必要な船舶			対象港湾
		船種	総延長	必要水深	
石油	石油製品	内航タンカー	100m	-7.5m	名古屋港・四日市港
		外航タンカー	200m	-10.5m	
電力	石炭	石炭船	250m	-12m	衣浦港
ガス	LNG	LNGタンカー	345m	-13.2m	名古屋港・四日市港



【応急公用負担権限の行使】

○非常災害時において、緊急の必要があると認められるとき、他人の物件等で支障となるものを収用、処分することができる権限をいう。



5 関係者間の情報共有

○使用可能施設、暫定供用、船舶の交通制限等の海上交通情報を掲載した利用者への情報共有ポータルサイトを中部地方整備局HP内に開設。

中部地域港湾BCPポータルサイト (イメージ)

6 伊勢湾BCPの運用

○大規模災害発生時に関係者が連携して緊急物資輸送及び港湾物流機能の早期回復を実現するため、定期的に教育・訓練を実施し、伊勢湾BCPの実効性向上と関係者の意識向上を図る。
○伊勢湾BCP協議会は、伊勢湾BCPを継続的改善 (PDCA)により有効で実効性の高い計画に改善する。

■ 伊勢湾BCPの継続的改善

